



Delegert Saksframlegg

Utvalg	Delegert sak nr.
Delegerte byggesaker	53/13

Utskrift sendt til:	
---------------------	--

Omlegging av vei på grunn av flomskader i Dypen, Lønsdal.

Foreliggende dokumenter:

Søknad om dispensasjon fra kommuneplanens arealdel.

Kart med merket omlegging av vei.

Sakens bakgrunn

Statskog SF søker om å få flyttet veien for å legge ned et større rør i bekken. Det søkes om å opparbeide ca.60 m med ny vei og med veibredde slik den eksisterende veien er i dag.

Bekken går flomstor hver vår/høst og forårsaker utvasking av veien, som skaper problemer for reindriftsnæringa og hytteeierne i området. Ved å legge om veien og legge ned større rør i bekken vil fremtidig flomskader unngås.

Arbeidet ønskes utført i sommer.

Vurdering

Veien går gjennom et LNF-område med skog med lav bonitet.

I området er det registrert kulturminner og det vokser gammel furuskog.

Der det er merket stikk for ny vei er det mye ung furu og løvskog som vokser. Bekken ligger naturlig lavere i terrenget og veien vil derfor kunne legges, som dagens vei, i terrenget.

Ved veibygging må det tas hensyn til naturen omkring slik at veianlegget blir mest mulig tilpasset landskapet og i minst mulig grad bryter med det estetiske. Gammel vei må fjernes og terrenget tilbakeføres til naturlig skogsmark.



2

Bilde tatt mot øst der veien vil gå inn i skogen.



Veien tatt mot vest der veien vil gå inn i skogen.



Bilde tatt mot nord der veien vil passere bekken.

Dispensasjon kan gis under forutsetning av det tas hensyn til kulturminner og den eldre furuskogen som er i området. Veien må legges slik at den ikke kommer i konflikt med eller berører gammel furuskog, og viser til tiltakshavers aktsomhets- og meldeplikt dersom en under markinngrep skulle støte på fornminner, jf. Kulturminnelovens § 8 andre ledd.

3

Delegert vedtak

Omlegging av vei i Dypen, Lønsdal på grunn av flomskader tillates.

Klageadgang

Vedtaket kan påklages til Formannskapet, Saltdal kommune. Klagefristen er 3 uker regnet fra den dagen da brevet kom fram til påført adressat. Det er tilstrekkelig at klagen er postlagt innen fristens utløp.

Klagen skal sendes skriftlig til den som har truffet vedtaket, angi vedtaket det klages over, den eller de endringer som ønskes, og de grunner du vil anføre for klagen. Dersom du klager så sent at det kan være uklart for oss om du har klaget i rett tid, bes du også oppgi når denne melding kommer frem.

Med vennlig hilsen

Einar Lund
Enhetsleder

Judit Dahl
Arealplanlegger



Delegert Saksframlegg

Utvalg	Delegert sak nr.
Delegerte byggesaker	56/13

Utskrift sendt til:	Statens Vegvesen Region Nord, Pb. 1404, 8002 Bodø. svebol@vegvesen.no UNICUS AS, Pb. 4104 Jensvoll, 8089 Bodø. sb@unikus.no
---------------------	---

Rammetillatelse, Statensvegvesen. Eiendom 76/5

Foreliggende dokumenter:

- Søknad om rammetillatelse
- Søknad om ansvarsrett, UNICUS AS
- Gjennomføringsplan
- Gjenpart av nabovarsel
- Bygningstegninger
- Situasjonsplan
- Vedtak fra Arbeidstilsynet

Sakens bakgrunn

UNICUS AS søker for tiltakshaver, Statens Vegvesen om rammetillatelse for bygging av nytt bygg til boligformål ved Brøytestasjon i Lønsdal, eiendom 76/5.

Omsøkt tiltak skal oppføres i ett plan, bebygd nytt areal er oppgitt til 268 m². Bruksareal er oppgitt til 242 m². Samlet bebygd areal er oppgitt til 947 m². Beregnet grad av utnyttning er 4,10.

Tiltaket vil ikke berøre eksisterende avkjøring til riksveg, E6. Avkjørselstillatelse er gitt. Tomta er tilknyttet privat vannverk og har privat avløpsanlegg.

Tiltaket omfattes av kommuneplanens arealdel. Området er ikke regulert. Det skal i følge kommuneplanens arealdel ikke bebygges før det utarbeides en detaljplan. Oppføring av nybygg er til erstatning for et gammelt bygg og vil ikke endre bruken av dagens areal. Det vil derfor være urimelig å kreve utarbeiding av en detaljplan for området.

Nabovarsel er gitt i henhold til Lov om planlegging og byggesaksbehandling §§ 22-3. Det er ikke kommet inn merknader til tiltaket.

UNICUS AS søker om ansvarsrett for funksjonene som ansvarlig søker, ansvarlig prosjekterende for arkitektur, fundament, tømmerarbeider, lyd og brann i tiltaksklasse 2. UNICUS AS innehar sentral godkjenning innenfor de ansvarsområder det søkes godkjenning for. Tiltaket er meldt til Arbeidstilsynet.

Vurdering

Det gamle bygget med oppholdsareal for brøytemannskaper er revet og et nytt bygg skal etableres på tomte. Rivingstillatelse er gitt pr telefon med Enhetsleder Einar Lund i Saltdal kommune. Alt rivningsavfall sorteres og leveres på godkjent mottak. Fremlagt kvitteringer er nødvendig.

Naboer er varslet og planen er forelagt Saltdal Reinbeitedistrikt v / Per Thomas Kuhmunen, som samtykker til tiltaket.

Søknaden behandles i forhold til Lov om planlegging og byggesaksbehandlings med underforliggende forskrifter og i forhold til Kommunens arealplan. Det foreligger ingen merknader til nabovarsel. Tiltaket anses dermed som kurant. I kurante saker er vedtaksmyndigheten delegert fra kommunestyret til saksbehandler, jf. Saltdals kommunes delegasjonsreglement.

UNICUS AS oppfyller godkjenningsforskriftens krav til foretak for omsøkte tiltak.

Delegert vedtak

Søknad om rammetillatelse for bygging av bygging av nytt bygg til boligformål ved Brøytestasjon i Lønsdal, eiendom 76/5 innvilges med hjemmel i Lov om planlegging og byggesaksbehandling §§ 20-1 og rammetillatelse i henhold til forskrift om byggesak § 6-4. UNICUS AS gis godkjenning og ansvarsrett i Saltdal kommune for funksjonene som ansvarlig søker og prosjekterende.

Klageadgang

Vedtaket kan påklages til formannskapet, Saltdal kommune. Klagefristen er 3 uker regnet fra den dagen da brevet kom fram til påført adressat. Det er tilstrekkelig at klagen er postlagt innen fristens utløp.

Klagen skal sendes skriftlig til den som har truffet vedtaket, angi vedtaket det klages over, den eller de endringer som ønskes, og de grunner du vil anføre for klagen. Dersom du klager så sent at det kan være uklart for oss om du har klaget i rett tid, bes du også oppgi når denne melding kommer frem.

Med vennlig hilsen

Einar Lund
Enhetsleder

Judit Dahl
Arealplanlegger

6

09/568



Søknad sendes:
Saltdal kommune, Plan og utvikling
 Rådhuset, Rognan

<i>Tiltakshaver</i>			
Navn Fredrik Albrigtsen, Tor Ove Olsen, Marie-Louise Kack, Ken-Anders Nedregård og Catherine O.Bjørnli		Telefon (dagtid)	Mobiltelefon 97584162
E-postadresse: catherine_bjornli@hotmail.com			
Adresse Sommerfeltsvei 21,23, 25		Postnr. 8250	Poststed Rognan

SØKNAD OM DISPENSASJON

<i>Det søkes om dispensasjon for følgende eiendom</i>				
Gnr.	Bar.	Fnr.	Snr.	Eiendommens adresse
8	212			

Det søkes med dette om dispensasjon fra:

	Kommuneplanens bestemmelser
X	Reguleringsplan
	Bebyggelsesplan
	Plan- og bygningsloven
	Teknisk forskrift
	Vegloven
	Annet:

Det søkes om dispensasjonen fra Reguleringsplan:

Vi søker for omregulering av tomt til tilleggstomt for følgende adresser Sommerfeltsvei 21,23,25

7

B9

U=0,20

R 600

B10

U=0,35

R 25.0

R 25.0

Stra

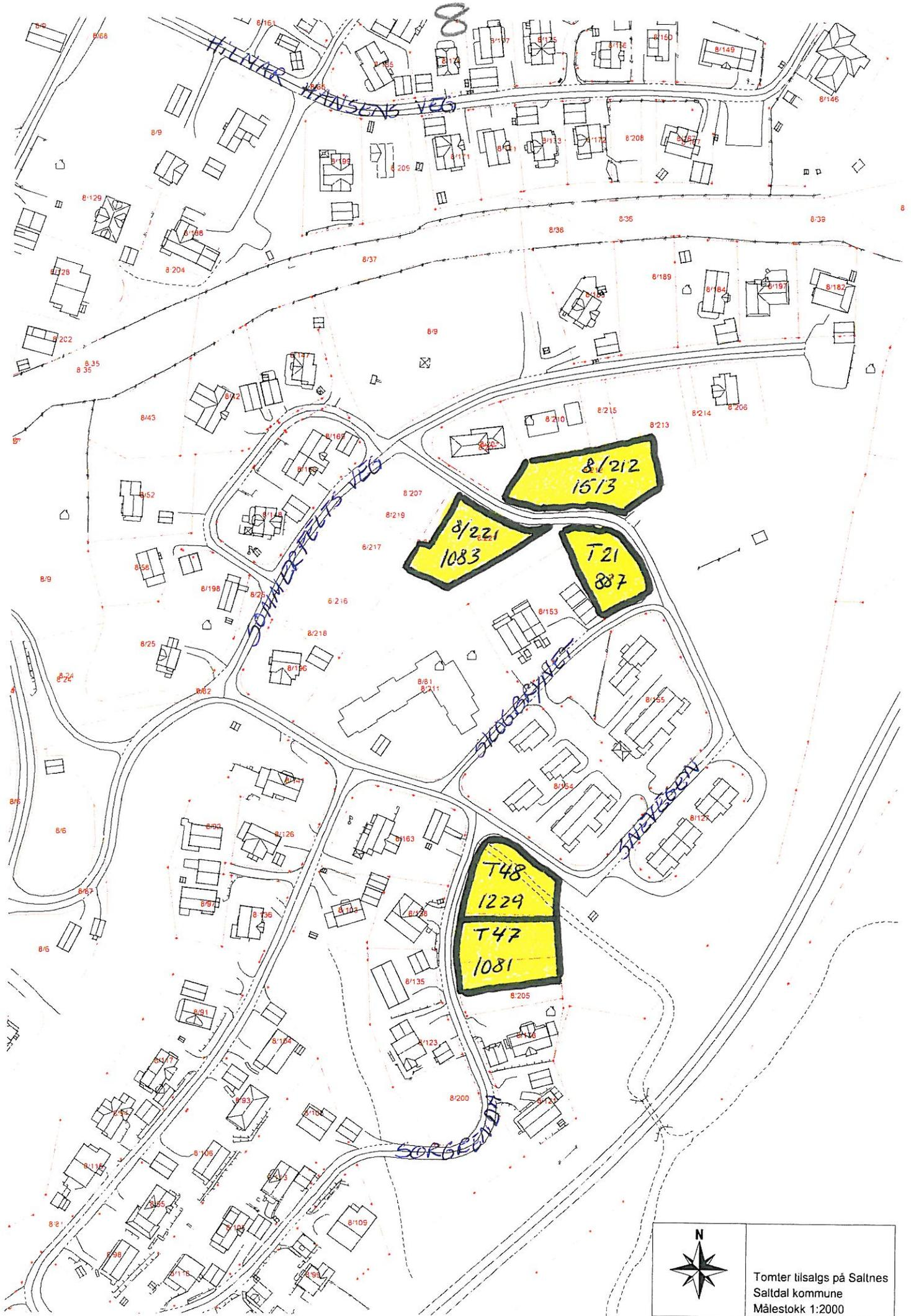


Saltdal kommune

22.06.2012

Målestokk 1:500

Enhet- Plan, utvikling, bygg og teknisk drift



Tomter tilsalgs på Saltnes
Saltedal kommune
Målestokk 1:2000



Saksfremlegg

Utvalg	Utvalgssak	Møtedato
Formannskap	21/13	19.03.2013

Sign.	Eksp. til: Kåre og Hjalmar Johansen
-------	--

Gnr. 34 bnr 1. Søknad om dispensasjon fra kommuneplanens arealdel. Bygging av hytte ved Saltdalselva.

Foreliggende dokumenter:

Søknad om dispensasjon fra kommuneplanen arealdel.
Kart.
Høringsuttalelser fra NVE.
Nabovarsel.

Sakens bakgrunn

Sigrun Ernsten søker for Kåre og Hjalmar Johansen om fradeling av hyttetomt i område lagt til LNF- sone 1 i kommuneplanens arealdel. Søknaden begrunnes med det at i arveoppgjøret kan begge søstrene få hyttene nære hverandre og ha samme fordel med vann, vei og strøm.

Hytten er ønsket plassert ca. 20 meter fra Saltdalselva (inntegnet på kart).

Vurdering

Området ligger innenfor LNF-sone 1 hvor det ikke er tillatt med spredt bolig-, ervervs- eller fritidsbebyggelse. Søknaden må derfor behandles som en dispensasjonssøknad etter Plan og bygningsloven §19.

Dispensasjon kan ikke gis dersom hensynene bak bestemmelsen det dispenseres fra, eller hensynene i lovens formålsbestemmelse, blir vesentlig tilsidesatt. I tillegg må fordelene ved å gi dispensasjon være klart større enn ulempene etter en samlet vurdering.

Området er avsatt som Landbruk-, natur- og friluftsområde i Kommuneplanen og har følgende bestemmelse:

LNF sone 1 er områder der det bare er tillatt med tiltak som har tilknytning til stedbunden næring. I disse områdene skal det være en streng holdning til plan- og dispensasjonspraksisen.

Omsøkt hytte ligger innenfor 100-metersbelte langs verna vassdrag hvor det skal tas spesielle hensyn til naturverdiene. I følge Rikspolitiske retningslinjer for verna vassdrag er myndighetene på alle nivåer og i alle sektorer forpliktet til å ta hensyn til verdiene i de verna vassdragene. I

følge Plan og bygningsloven § 1-8 første ledd skal det i 100- metersbelte langs sjø og vassdrag tas særlig hensyn til natur- og kulturmiljø, friluftsliv, landskap og andre allmenne interesser.

I følge kommuneplanens arealdel er Saltdalselva ei typisk flomelv. Det er viktig å bevare kantvegetasjonen fordi manglende kantvegetasjon kan føre til bla. økt avrenning og erosjon i elvekanten. Dette kan på sikt føre til uønskede forebygginger.

I henhold til Vannressurslova av 24.nov. 2000 nr.82 (lov om vassdrag og grunnvann) vedtok Saltdal kommune ved forrige rullering av arealplan, bestemmelse som gir kantvegetasjon langs vassdrag sterkere vern mot skadelige inngrep (§11 vannressurslova). Bredden på vegetasjonsbeltet er fastsatt til 20 meter.

Søknaden er sendt på høring til NVE, som er blitt bedt om en forhåndsuttalelse. I deres brev fra 6. februar 2013, mener NVE at det ikke skal tillates nybygging i strandsonen langs verna vassdrag.

Hytte i samme område er oppført i 1960 og ligger på vestsiden av vei inn på eiendom gnr. 34 brn. 1, tilhørende Hjalmar og Kåre Johansen og er festet av Gudrun Vestgård. Omsøkt hytte tomt er tenkt plassert på østsiden av samme vei og dermed nærmere Saltdalselva.

Konklusjon

Administrasjonen konkluderer med at dispensasjon ikke kan gis for bygging av hytte i et område som ligger på LNF- sone 1 område i arealplan og som ligger nær inntil verna vassdrag. Hensynet bak bestemmelsen det dispenseres fra vil bli vesentlig tilsidesatt med å gi en dispensasjon etter en samlet vurdering.

- Innenfor område LNF sone 1 i arealplan skal det være en streng holdning til plan- og dispensasjonspraksisen og kun være tillatt med tiltak som har tilknytning til stedbunden næring.
- Saltdalselva er verna vassdrag og bevaring av kantvegetasjon er viktig for vernet og for å hindre avrenning og erosjon. Plassering av hytte nær inntil vassdraget kan ikke godkjennes.

Rådmannens innstilling

I medhold av Plan og Bygningsloven §19 innvilges ikke søknaden om dispensasjon fra Kommuneplanen arealplan for 2009-2013 for bygging av hytte innenfor område LNF- sone 1.

Saksprotokoll i Formannskap - 19.03.2013

Behandling:

Enstemmig vedtak:

I medhold av Plan og Bygningsloven §19 innvilges ikke søknaden om dispensasjon fra Kommuneplanen arealplan for 2009-2013 for bygging av hytte innenfor område LNF- sone 1.

13/89

13 MAI 2013

11
Saltdal kommune

Rådhuset

8250 Rognan

13. mai 2013

Klage på avslag om hyttetomt på gnr. 34 bnr. 1 i Langånes

Viser til avslag på vedtak ang. hyttetomt f.sak 21/13. Det ser ut til at det har blitt en misforståelse i forhold til ønsket plassering av hytte mellom gårdsveien og Saltdalselva.

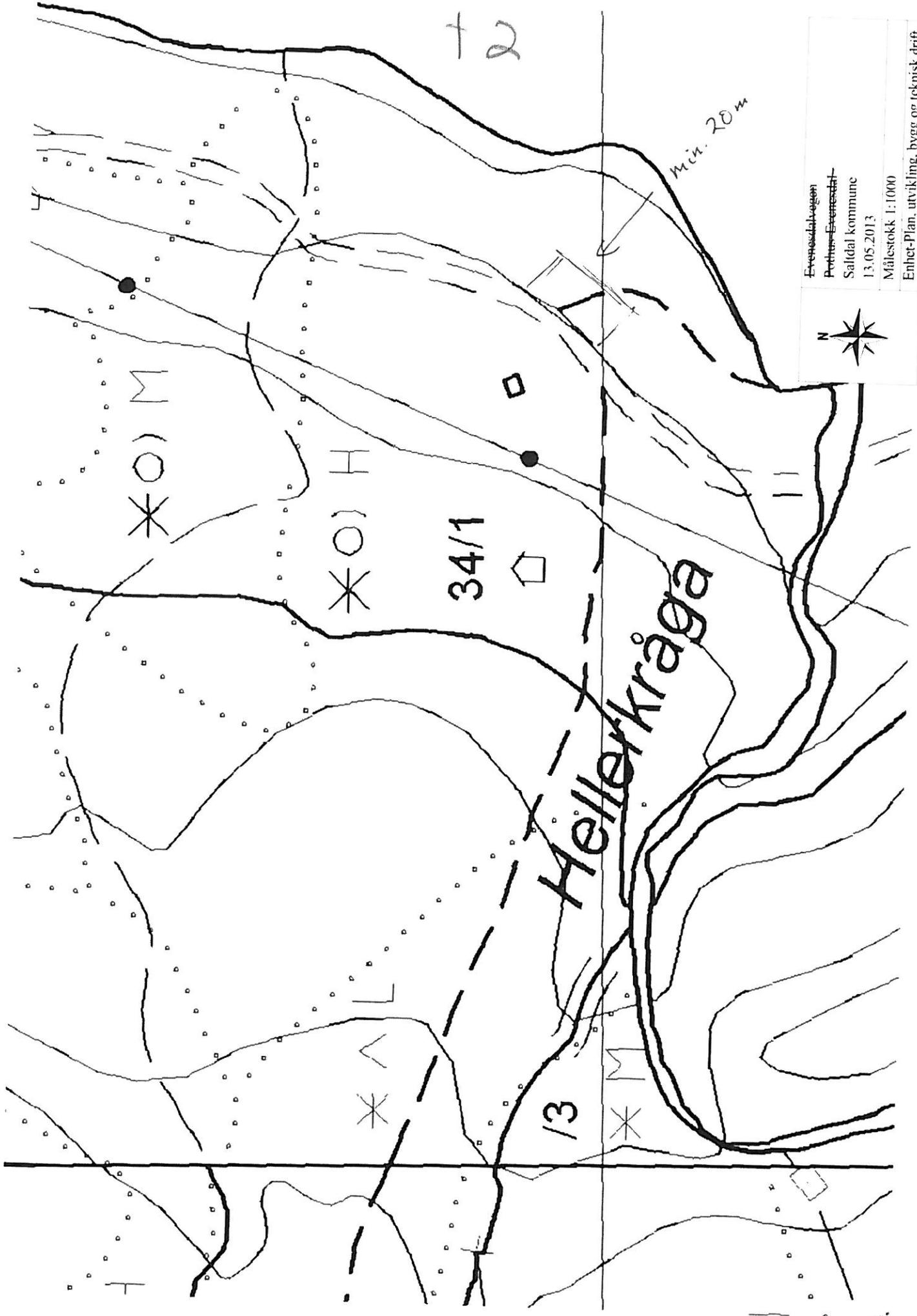
Vi ønsker at hyttetomta skal ha grense mot vei i vest og at tomten avgrenses slik at den ikke kommer i konflikt med gjeldende grense på 20 meter fra Saltdalselva i øst.

På bakgrunn av disse opplysningene håper vi saken kan gjøres om. Ved behov for befaring ta kontakt med Tony Johansen på tlf. 954 29907.

Vennlig hilsen



Tony Johansen
for Kåre og Hjalmar Johansen



Frensosdalvegen
 Pothus-Etterstadal-
 Saldal kommune
 13.05.2013
 Målestokk 1:1000
 Enhet-Plan, utvikling, bygg og teknisk drift



Delegert Saksframlegg

Utvalg	Delegert sak nr.
Delegerte landbrukssaker	27/13

Utskrift sendt til:	Ribo v/Per Tore Martinsen
---------------------	---------------------------

Søknad om midlertidig omdisponering av dyrkamark gnr. 22 bnr. 7 og 4 i Saltdal

Sakens bakgrunn

Det søkes om midlertidig omdisponering av ca 4 daa dyrka mark i to år til trialbane på Evensgård i Saltdal. Arealene som søkes omdisponert har ikke vært drevet på flere tiår, og har frem til nå vært disponert av Saltdal jeger og fiskeriforening som leirduebane.

Det vil ikke foretas inngrep som forringer dyrkamarka, men det vil ikke være aktuelt å bruke arealene til jordbruksproduksjon så lenge området brukes til trial.

Vurdering

Omsøkte arealer har i dag ingen jordbruksmessig betydning for grunneiere eller nabobruk. Teigene er dårlig arrondert, og lite attraktive i jordbrukssammenheng. Det antas at tiltaket ikke vil forringe mulighetene for jordbruksproduksjon på arealene om det skulle bli aktuelt ved en senere anledning.

Vedtak:

I medhold av jordlovens § 9 gis samtykke til midlertidig omdisponering av 4 daa dyrka mark til trialbane på gnr. 22 bnr. 4 og 7 i Saltdal.

Det settes som vilkår at kjøringen skjer i henhold til vedlagte kart. Etter avsluttet aktivitet skal området tilbakeføres slik at området igjen fremstår som jordbruksarealer.

Tillatelsen gjelder i to år frem til 30.08.2015.

Med vennlig hilsen


Marianne Hoff
Jordbrukssjef

14

Røkland 02.07.13

Til
Saltdal kommune
Ved Arealplanlegger Judit Dahl
8250 Rognan

Viser til tidligere henvendelse til dere, og et hyggelig oppklarende møte/befaring om hva som er av lover å forholde seg til i forhold til LNF-område.

Vi ønsker med dette å søke om dispensasjon til å bruke området vi så på og har merket av på vedlagte kart som treningsfelt til grunnleggende og holdnings skapende kjøreopplæring. Til dette formålet vil vi bruke to godkjente Trial sykler, og opplæringen vil bli holdt av godkjent instruktør. Dette er tenkt å være lagt opp både teoretisk og med praktiske øvelser. Vårt fokus er å gi våre brukere grunnleggende ferdigheter i trafikkforståelse, og til å mestre et kjøretøy, dette for å motivere dem ta trafikkert grunnkurs.

Deler av området som vi har sett på har vært brukt som lerduebane i flere tiår. Det er fullt av blyhagl og leirdue-rester og det er lite egnet som dyrkbar mark eller beiteområde.

Vi ønsker hovedsaklig å bruke terrenget ved leirduebanen, en traktorvei, og avmerket område på siden av veien som treningsområde. Dette vil foregå 1-2 dager i uken og hovedsaklig på Torsdager.

Vi har fått skriftlig samtykke av berørte grunneiere, informert nærmeste nabo, og Saltdal jeger og fisk som i dag bruker området til leirdueskyting.

Vi er i en tidlig fase der vi i samarbeid med Leif Håkestad (virksomhetsleder i Bratten aktivitetspark) og Harald Heieraas (distriktsleder i Trygg trafikk Nordland), ser på mulighetene til lokal kurs/opplæring av våre brukere. Det går på blant annet å etablere et forhold til myndigheter, holdningsendring, grunnleggende trafikkforståelse, øvelseskjøring, og MC turer, med mere for våre brukere. Dette er et pilotprosjekt som vi vil ha som et tilbud til vår målgruppe over mange år.

Med vennlig hilsen


Per-Tore Martinsen


Lasse Arild Bang

16

22/10

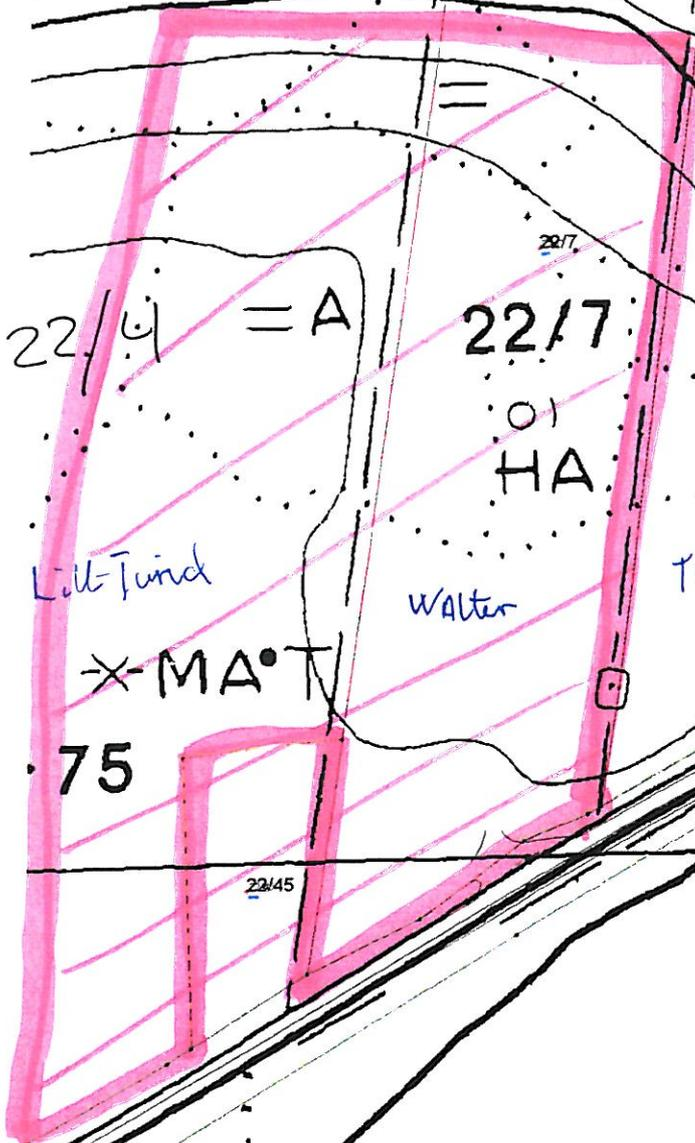
I

X-HAT

oIH

X-MA°T

22/14



22/4

= A

22/7

22/14

HA

= A

Lill-Tund

Walter

Tommy

X-MA°T

75

22/45

Kalla-Brua

22/44

22/4

X-M

Lillenes

22/32



Øvervegen
Roklandsfjell
Saltdal kommune
10.05.2013
Målestokk 1:1500
Enhet-Plan, utvikling, bygg og teknisk drift

T

17

Avtale om bruk av området ved gamle leirduebane.

Stiftelsen Ribo får med denne avtale lov av Grunneier Lill Turid Evensgård til å ha organisert Trial kjøring på min eiendom ved gamle leirduebane på gårds/bruks nummer 22/4

Røklund den 15.05.13

Lill T. Evensgård

Grunneier har rett til å
si opp avtalen m. Ribo
m. øyeblikkelig varsel.

18

Avtale om bruk av området ved gamle leirduebane.

Stiftelsen Ribo får med denne avtale lov av Grunneier Walter Hanssen til å ha organisert Trial kjøring på min eiendom ved gamle leirduebane på gårds/bruks nummer 22/7

Røklund den

Walter G. Hanssen

19

Vi er som nærmeste nabo til leirduebanen informert om at Ribo sin søknad og ønsker om å bruke området til øvelseskjøring:



3-7.13

Saltdal jeger og fisk er informert om at Ribo ønsker å bruke området ved leirduebanen til øvelseskjøring:

3/7-13 Christian Rusa, leder Saltdal JFF.



20



Søknad sendes:
Saltedal kommune, Plan og utvikling
Rådhuset, Rognan

Tiltakshaver			
Navn	KARIN EGEBERG	Telefon (dagtid)	Mobiltelefon
Adresse	Schanhes gt. 5 A	Postnr. 3211	Poststed Sandefjord

(Rune)

SØKNAD OM DISPENSASJON

Det søkes om dispensasjon for følgende eiendom				
Gnr.	Bnr.	Fnr.	Snr.	Eiendommens adresse
33	375 8	.		Bliknesfjell

Det søkes med dette om dispensasjon fra:

<input checked="" type="checkbox"/>	Kommuneplanens bestemmelser
<input type="checkbox"/>	Reguleringsplan
<input type="checkbox"/>	Bebyggelsesplan
<input type="checkbox"/>	Plan- og bygningsloven
<input type="checkbox"/>	Teknisk forskrift
<input type="checkbox"/>	Vegloven
<input type="checkbox"/>	Annet:

Det søkes om dispensasjonen fra følgende bestemmelse/forskrift, for å bygge:

Flytting ikke utgått punkt.

Dagens bruk av området evt. viktig historikk m.m. (miljø (friluftsliv, natur, landbruk) helse, sikkerhet, tilgjengelighet).



21

Delegert Saksframlegg

Utvalg	Delegert sak nr.
Delegerte landbrukssaker	26/13

Utskrift sendt til:	Saltdal kommune, Behandling plan- og bygningloven, Her Karin Elisabeth Egeberg, Schanches gate 5A, 3211 Sandefjord Tor Ivar Ingebrigtsen, Furuvegen 39, 8250 Rognan Rune Alan Ingebrigtsen, Furuvegen 37 A, 8250 Rognan
---------------------	---

Gnr. 33/8. Karin Egeberg m.fl. Søknad om deling av grunneiendom. Fradeling av hyttetomt nord for Seidivatnet ved Bleiknes. Erverver: Karin Elisabeth Egeberg**Foreliggende dokumenter:**

1. Søknad om dispensasjon for eiendommen gnr 33, bnr 8 for flytting av hyttetomt det er gitt adgang til å skille ut på eiendommen, datert 15.10.2012. Vedlagt kart.
2. Søknad om flytting/fradeling av hyttetomt, datert 22.07.2013
3. Diverse kartkopier ved skogbrukssjefen dels med omsøkte hyttetomt avmerket.

Sakens bakgrunn**Eiendom:**

Kommune	Gnr.	Bnr.	Fnr.	Snr.	ID andel	Eiendomsnavn
Saltdal	33	8				

Eier/selger:

Navn	Adresse
Karin Elisabeth Egeberg	Schanches gate 5 A, 3211 Sandefjord
Tor Ivar Ingebrigtsen	Furuvegen 39, 8250 Rognan
Rune Allan Ingebrigtsen	Furuvegen 37 A, 8250 Rognan

Kjøper/erhverver:

Navn	Adresse
Karin Elisabeth Egeberg	Schanches gate 5 A, 3211 Sandefjord

Saksforhold:

Bebyggd (j/n)	N	Samsvar med godkjent plan (j/n)	N
Adkomst dyrka jord (j/n)	N	Ivaretar kulturlandskaps hensyn (j/n)	J
Adkomst gjennom tunet (j/n)	N	Avstand tun, meter	-
Flere våningshus (j/n)	N	Adkomst gårdsvei (j/n)	J
Grenser bolig / hytte (j/n)	N	Vernskog (j/n)	J
Grenser dyrka jord(j/n)	N		

22

Det søkes om fradeling av hyttetomt på 1 dekar i et område bevokst med litt småvokst og glissen lauvskog og furuskog på lav skogbonitet. Høyden o.h. er 405 meter. Området er i kommuneplanens arealdel lagt ut som LNF-område sone 1, dvs et område hvor det ikke tillates andre tiltak enn de som er knyttet til stedbunden næring.

Søker har adgang til fradeling av hyttetomt på 1 dekar annet sted på samme eiendom hvor det i kommuneplanens arealdel er avsatt et lite område for spredt hyttebygging (LNF-F63) hvor det er tillat med ei ny hytte. Arealet her ligger 375 meter o.h. og har middels skogbonitet og er dels bevokst med gran i hogstklasse 3 - 4 og ligger tett ved eksisterende skogsvei (tyngre traktorvei). Søker ønsker å flytte fradelingsadgangen fra LNF-F63-området til omsøkte sted

Berørte landbrukseiendom er ikke bebygd og dermed heller ikke bebodd av eierne og består kun av en skog- og utmarksteig som har 287,6 dekar med produktiv skogsmark hvorav en god del bevokst med plantet granskog. Det er bygd en skogsvei (tyngre traktorvei) frem til og gjennom eiendommen. Skogeierne har hatt noe skogsdrift på eiendommen, bl.a. gjennomført tynning av plantet gran.

Et nabobruk driver med kjøttproduksjon på storfe og bruker bl.a. utmarka på omsøkte landbrukseiendom som beite for dyra.

Oversikt over areal til omsøkte eiendom og omsøkt parsell:

Arealtype	Eiendommens areal	Parsell 1	Parsell 2
	da	da	da
Fulldyrket lettbrukt jord			
Mindre lettbrukt fulldyrka jord			
Fulldyrka tungbrukt jord			
Sum fulldyrka jord			
Overflatedyrka jord			
Innmarksbeite			
Sum overflatedyrka/innmarksbeite			
Skog, særskilt høg bonitet			
Skog, høg bonitet			
Skog, middels bonitet	173,2		
Skog, lav bonitet	114,4	1	
Sum produktiv skog	287,6	1	
Uproduktiv skog	174,7		
Myr	54,3		
Annen jorddekt fastmark			
Grunnlendt areal/fjell i dagen	2,2		
Ikke klassifisert			
Sum uproduktive areal	231,2		
Totalt areal	518,8	1	

Naturmangfoldslovens prinsipper for offentlig beslutningstaking (§§ 8 til 12) er lagt til grunn for denne saksbehandlingen. Basert på egen kunnskap om området samt Naturbasen og Artsdatabasen synes det ikke å være særskilte hensyn å ta med hensyn til naturmangfoldet.

Fradeling og punkt feste må behandles med hjemmel i jordlovens § 12.

§ 12. Deling

Deling av eieendom som er nytta eller kan nyttast til jordbruk eller skogbruk må godkjennast av departementet. Det same gjeld forpaking, tomtefeste og liknande leige eller bruksrett til del av eieendom når retten er stifta for lengre tid enn 10 år eller ikkje

kan seiast opp av eigaren (utleigaren). Med eigedom meiner ein òg rettar som ligg til eigedomen og partar i sameige.

Skal dyrka jord takast i bruk til andre formål enn jordbruksproduksjon, eller skal dyrkbar jord takast i bruk slik at ho ikkje vert eigna til jordbruksproduksjon i framtida, kan samtykke til deling ikkje givast utan at det er gitt samtykke til omdisponering etter § 9.

Ved avgjerd av om samtykke til deling skal givast, skal det leggjast vekt på om delinga legg til rette for ein tenleg og variert bruksstruktur i landbruket. I vurderinga inngår mellom anna omsynet til vern av arealressursane, om delinga fører til ei driftsmessig god løysing, og om delinga kan føre til drifts- eller miljømessige ulemper for landbruket i området. Det kan leggjast vekt på andre omsyn dersom dei fell inn under formålet i jordlova.

Sjølv om det etter tredje ledd ikkje ligg til rette for å gi samtykke til deling, kan samtykke givast dersom deling vil vareta omsynet til busetjinga i området.

Samtykke til deling kan givast på slike vilkår som er nødvendige av omsyn til dei føremåla som lova skal fremja.

Føresegnene gjeld utan omsyn til om ein eigedom har fleire registernemningar når eigedomen eller ideell del av han er på same eigarhand og etter departementet sitt skjønns må reknast som ei driftseining.

Samtykke til deling er ikkje nødvendig når særskild registrert del av eigedom vert seld på tvangssal. Det same gjeld dersom det i samband med offentleg jordskifte er nødvendig å dela eigedom.

Dersom deling ikkje er rekvirert innan tre år etter at samtykke til deling er gitt, fell samtykket bort.

Departementet kan gi forskrift om høve til fradeling av mindre areal utan godkjenning i samband med grensejustering etter matrikkellova.

Vurdering

Omsøkte tomt for hytte ligger i et område med småvokst og glissen lauv- og furuskog med lav skogbonitet. Fradeling av hyttetomt på 1 dekar her vil i liten grad påvirke eiendommens skogsdrift negativt og vil her også i liten grad ha negativ virkning for småfe- og storfebeitingen i området og synes i det hele tatt å ville medføre ubetydelige ulemper drifts- og miljømessig for jord- og skogbruket.

Fradeling av hyttetomt her vil være i strid med kommuneplanens arealdel hvor området er lagt ut som område for LNF sone 1, dvs området hvor det kun er tillatt med tiltak som er knyttet til stedbunden næring. Det vil imidlertid være klart bedre for jord- og skogbruket at det fradeles hyttetomt på omsøkte sted enn i det aktuelle området for spredt hyttebygging (LNF-F63) som både har granskog på middels skogbonitet og klart bedre beitemark for småfe og storfe.

Delegert vedtak

Skogbrukssjefen viser til saksutredningen og gir med hjemmel i jordlovens § 12 tillatelse til fradeling av hyttetomt på 1 dekar som omsøkt.

Klageadgang

24

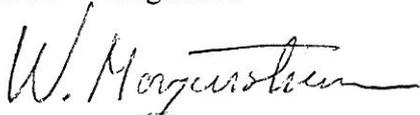
Vedtaket kan påklages til Fylkesmannen i Nordland. Klagefristen er 3 uker regnet fra den dagen da brevet kom fram til påført adressat. Det er tilstrekkelig at klagen er postlagt innen fristens utløp.

Klagen skal sendes skriftlig til den som har truffet vedtaket, angi vedtaket det klages over, den eller de endringer som ønskes, og de grunner du vil anføre for klagen. Dersom du klager så sent at det kan være uklart for oss om du har klaget i rett tid, bes du også oppgi når denne melding kommer frem.

NB!

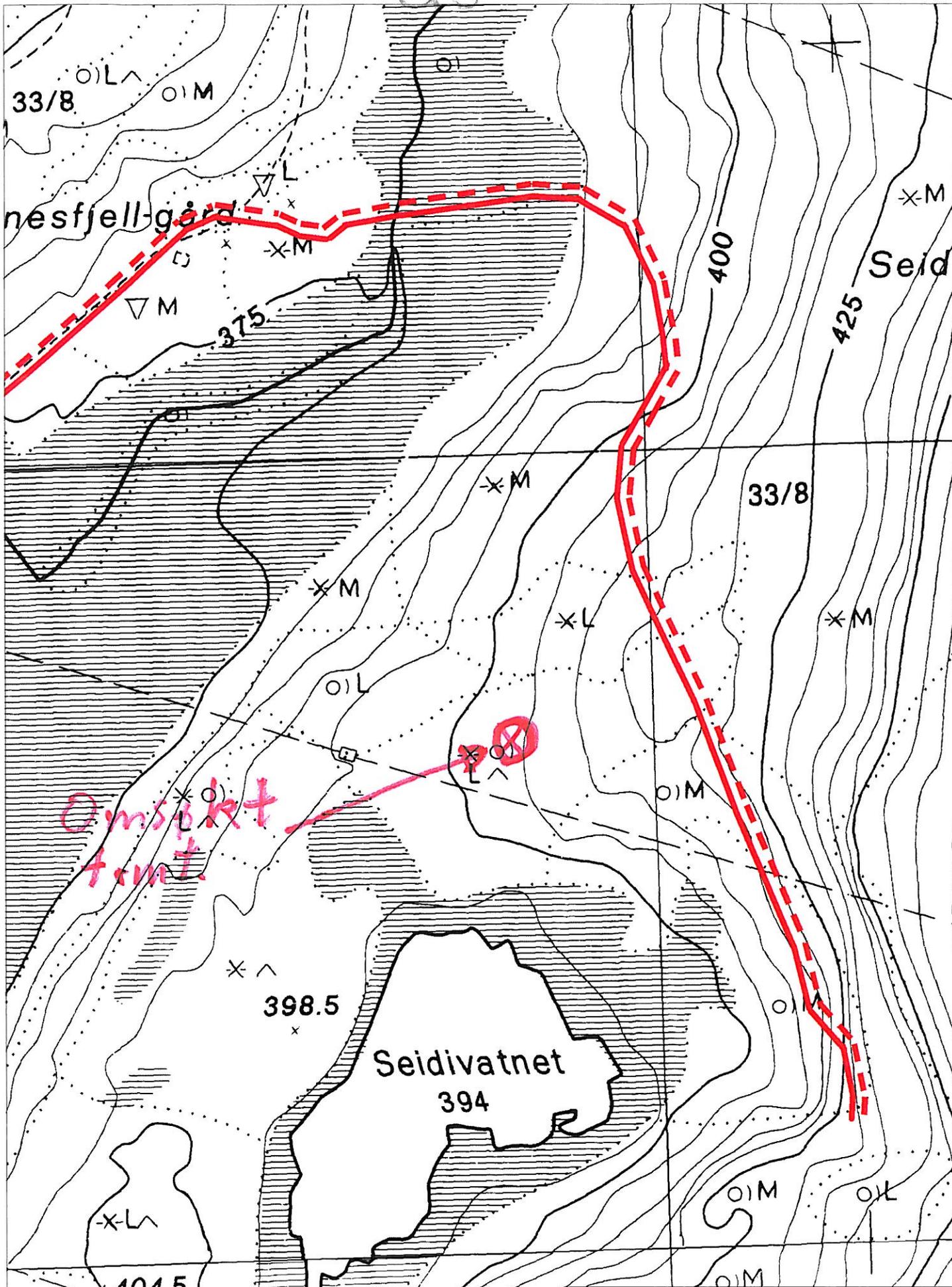
Partene gjøres oppmerksomme på at omsøkte fradeling ikke kan gjennomføres før det også er gitt tillatelse til fradeling med hjemmel i plan- og bygningsloven.

Med vennlig hilsen



Wilhelm Morgenstjerne
skogbrussjef

25



12/1136

26

Saltdal kommune
v/Judit Dahl

8250 Rognan

Rognan, 14.05.13

Saltdal Aktivitetspark.

Viser til tidligere samtaler og mail vedr en aktivitetspark i
Jernbanens grustak ved Vev-Al plast i Øvermoan.

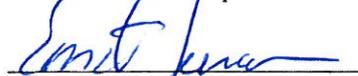
Vedlagt ligger tegning som viser vårt ønske om baner for
både skateboard, rulleskøyter, BMX-bane for sykkel, Crossbane
for minicross og bane for crossmotersykkel og snøscooter.

Det er også inntegnet parkeringsplasser, jordvoller mot bebyggelse
og gjerde mot jernbane.

Håper dette kan behandles så snart som mulig og at vi kanskje kan
komme oss i gang i løpet av sommeren.

Med hilsen

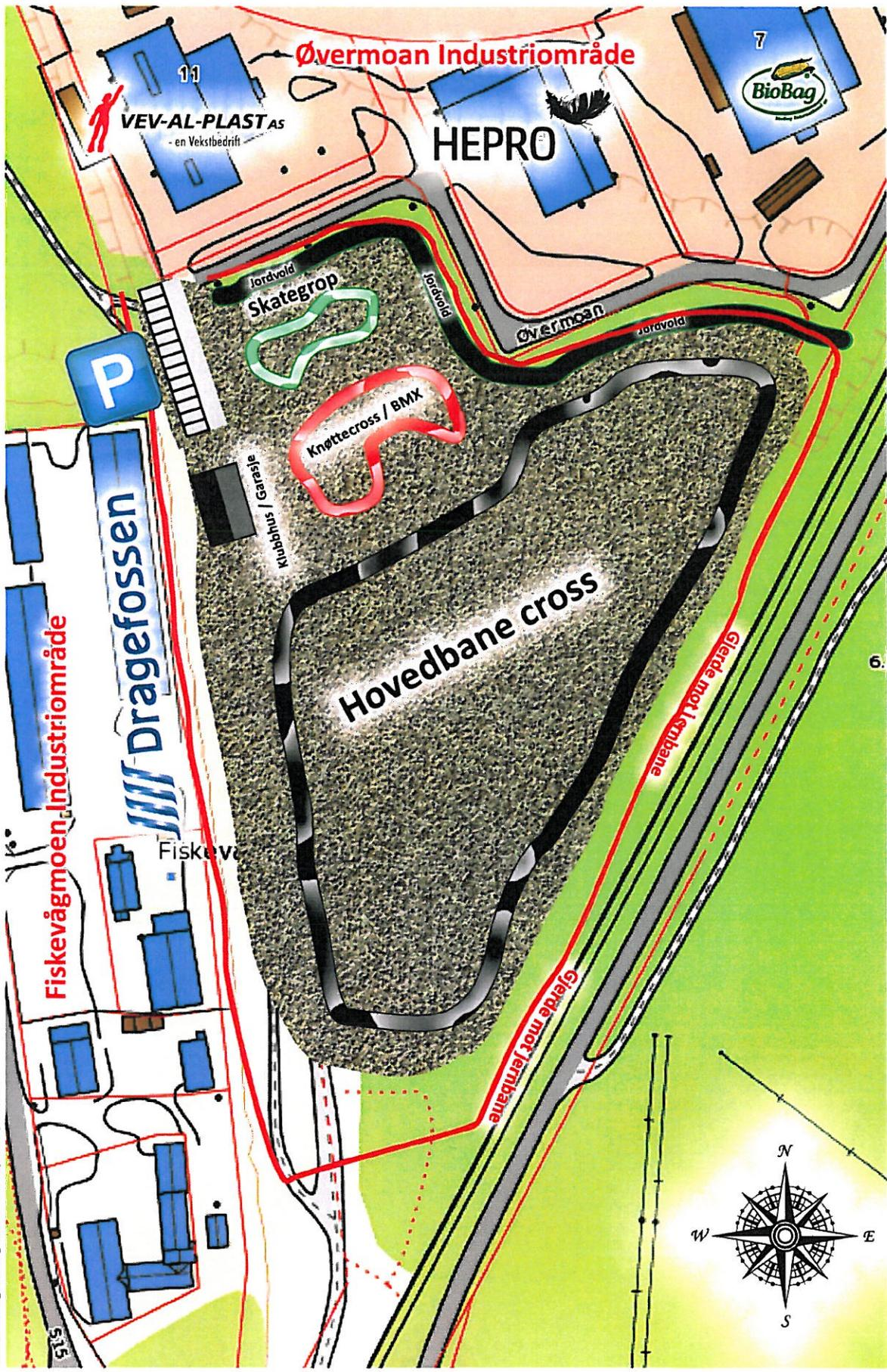
Saltdal Aktivitetspark



v/Ernst Jonassen
Kalvhagen 1

8250 Rognan
Mob 91856129

Arealskisse / Utnyttelse 27
Saltdal Aktivitetspark



2012 / 1136

Saltdal Kommune v/rådmannen

28

8250 Rognan

Rognan, 25,10,12

Henvendelse vedr Motorsportbane i Saltdal.

Viser til tidligere møter og befaring med Ordfører Finn Obert Bentsen og Ungdomsrådet v/Christin Kristensen vedr etablering av Motorsport- og Aktivitetsbane på Rognan. Disse er svært positiv til prosjektet. Området er planlagt i Jernbanegrustaket i Fiskvågmoen Industripark.

Formålet med etableringen er å lage en aktivitetspark for skateboard, BMX og motorsport sommer og vinter.. Etterspørselen på dette er stor og har vært etterspurt i saltdal i veldig mange år.

Begrunnelsen for å ha det i Jernbanegrustaket er pga at dette er et område som er i nærheten av sentrum. Terskelen vil være lav for ungdommen som oppholder seg i sentrum og heller vil være i aktivitetsparken. Erfaringsmessig vet vi at ungdommen henger i gata uten tilbud av noe slag og vi vet hva dette medfører.

Ett er at paller og søppel blir dratt ut i gata for å lage hopp osv og så har vi den andre faren med Saltdal sitt utbredte rusmiljø. Iflg politiet v/Ari Tollånes er det ungdom helt ned i 13-års alderen som debuterer på ulike typer rus. Dette vil forhåpentligvis være en aktivitet hvor man kan fange opp mange av de som ikke liker håndball og fotball som stor sett er det eneste aktiviteten ungdommene har pr i dag.

Området ligger gunstig til geografisk ettersom det ligger lavt i terrenget med skog rundt som vil minimere behovet for f.eks. støydemping. I tillegg til at det er sentrumsnært vil det generere mye folk utenfra til generell aktivitet ettersom det ikke er slik aktivitetspark i Salten. Regner ikke med Salten Motorsport sitt anlegg i Dråvika på Fauske ettersom det kun er bilcross som det er beregnet for. For øvrig er vi i kontakt med Salten Motorsport for et samarbeid med hensyn til vår etablering.

Jernbanegrustaket har ikke vært brukt til annet enn deponi av søppel i flere tiår i tillegg til at mange private er å forsyner seg med grus der. Vi har ryddet området hver sommer i mange år for å kunne bruke det til litt kjøring. Og selv om det har vært en del kjøring der har det ikke vært noen reaksjoner fra nabolaget oss bekjent.

Når det gjelder kostnader har Kristensen Maskin gjort en beregning for rensing, planering, opparbeiding av støyvoller og ferdigstilling av området til kr. 100.000,- + mva. Vi er mange foreldre som er med på dette og hvis dette blir en realitet er vi sikker på at vi får mange andre foreldre på dugnad på dette prosjektet. Dette er noe vi påtar oss å gjøre på dugnad om vi får lånt maskiner og utstyr fra Saltdal Kommune. Vi har også involverte som jobber i teknisk avdeling og kjører maskiner i Saltdal Kommune daglig og som kan ta ansvar for maskinene.

Det som er kostnadskreven og som også er viktig for parken er strøm, lyspunkter og klubbhus/mekkeplass. Det kan være aktuelt å bruke tømmeret som vi sager ned til deler av klubbhuset. Dette er også dugnadsbasert.

Vi har også fått forespørsel fra næringslivet om de kunne få være med på sponsing av prosjektet så hvis dette blir en realitet så får vi ta en runde til flere fra næringslivet i saltdal.

Det er viktig å få en konkret uttalelse fra kommunen hvordan Dere stiller Dere både til evt ekspropiering av området og økonomisk støtte.

En evt søknad om økonomisk støtte vil komme etter at vi har fått Deres innstilling på denne henvendelsen. Har allerede lagt mye tid og krefter i forprosjekteringen.

Vi håper på snarlig tilbakemelding fra Dere.

Med hilsen

Bjørn Mosti
Ole Marius Johansen
Ernst Jonassen

30

Judit Dahl

Fra: Judit Dahl
Sendt: 16. november 2012 10:37
Til: 'Ernst Jonassen'
Emne: Motorsportbane I Saltdal

CheckInDocForm: <http://ephortosal2/EphorteWeb/shared.aspx/Default/CheckInDocForm.aspx>
CurrentUrl: http%3a%2f%2fephortosal2%2fEphorteWeb%2fshared%2faspx%2fDefault%2fdetails.aspx%3f%3dViewJP%26JP_ID%3d62104%26LoadDocHandling%3dtrue%26SubElGroup%3d55

DocNavn: 74752.HTML

DokID: 76790

ePhorteXML: <MessageDataSet>
<Message>
<ID> Message1 </ID>
<FromName> Judit Dahl </FromName>
<ToName> Ernst Jonassen </ToName>
<CcName />
<BccName> Judit Dahl </BccName>
<FromMailAddress>
judit.dahl@saltdal.kommune.no </FromMailAddress>
<ToMailAddress> ernst@rognanauto.no </ToMailAddress>
<CcMailAddress />
<BccMailAddress> judit.dahl@saltdal.kommune.no </BccMailAddress>
<Body xml:space="preserve">

</Body>
<HtmlBody />
<Subject> Motorsportbane I Saltdal </Subject>
<TimeRecieved> 2012-11-16T10:08:11.5129231+01:00 </TimeRecieved>
<Unread> false </Unread>
<HasAttachments> false </HasAttachments>
<HasCertificates> false </HasCertificates>
<Priority> Normal </Priority>
</Message>
</MessageDataSet>

FileName: \\admin1\tekjuda\74752.HTML
JPID: 62104
OpenMode: NewDoc
To: Ernst Jonassen <ernst@rognanauto.no>
VeVariant: P
VeVersjon: 1
WindowName: TabWindow1

Saltdal kommune

Vår ref: 2012/1136 - 2
Dato: 16.11.2012

Motorsportbane I Saltdal

Dere har henvendt dere til saltdal kommune angående etablering av motorsportbane i Saltdal. Ønsket er å legge denne banen i Jernbanegrustaket i Fiskvågmoen. I dag eies dette området av Jernbaneverket og er avsatt til område for industri i kommuneplan 2009-2019. Området er ikke regulert tidligere.

31

For å kunne anlegge bane her må dette området reguleres til motorsportbane. Banen må være tilknyttet en klubb og bygges etter gjeldene krav i følge motorsportsforbundet. Den må også ha de nødvendige sikkerhetskrav og begrensninger i bruk både på og utenfor bane.

For å søke etter spillemidler se Saltdals kommune hjemmeside.


Området som dere har valgt ligger sentrumsnært og når flere brukergrupper. Området ligger også forholdsvis nært boligområder som vil kunne merke støy fra deres aktiviteter med bruk av motorsport. Støyvurderinger må tas. Det må være gitt hva slags type motorsport som kan utøves.

For å komme videre med plan om Motorsportbane i Saltdal må dere gi kommunen en planskisse på hvor stort område dere ønsker å legge beslag på og hvor dette skal ligge på et kart. Ved henvendelse til Motorsportsforbundet vil dere sikker få veiledning hvordan dere skal gå frem for å lage plan. For å komme i gang med reguleringsplan, må dette fremmes kommunene.

Hilsen

Judit Dahl,
Arealplanlegger
Enhet for plan, utvikling, bygg, tekniske tjenester

32



KOMMUNSEKTORENS ORGANISASJON
The Norwegian Association of Local and Regional Authorities

Alle landets ordførere og fylkesordførere

Vår referanse: 09/00837-45
Arkivkode: 033
Saksbehandler: Sigrid Stokstad
Deres referanse:
Dato: 26.04.2013

MARKÉR GRUNNLOVENS 200-ÅRSJUBILEUM

I 2014 blir Grunnlovens 200-årsjubileum markert med en rekke arrangementer landet over. Jeg er kjent med og glad for at mange kommuner og fylkeskommuner allerede har engasjert seg i dette.

På Kommunalpolitisk toppmøte 24. april 2013 inviterte stortingspresidenten kommunene og fylkeskommunene til å delta aktivt i feiringen. Hovedstyret i KS drøftet medvirkning fra kommunesektoren i grunnlovsjubileet 6. mars 2013, og anbefalte kommunene og fylkeskommunene å delta aktivt gjennom:

- særskilte arrangementer eller markeringer rundt 25. februar, da de lokale valgene til grunnlovsforsamlingen på Eidsvoll i 1814 foregikk.
- å vedta en sterk henstilling til Stortinget om å grunnlovfeste det lokale folkestyret.
- å framheve demokratiet – det nasjonale og lokale – før, nå og framover, på skolene, på 17. mai og i sitt øvrige arbeid.

Nasjonal feiring og representasjon fra kommunesektoren

Den offisielle åpningen av jubileumsåret skjer på Eidsvoll 16. februar 2014 med overlevering av nyrestaurert Eidsvollsbygning, taler, internasjonale hilsener og bred mediedekning. Arrangør er Stortinget i samarbeid med Eidsvoll 1814. Hovedstyret i KS blir ventelig invitert til åpningen.

Lokale og regionale arrangementer er viktige for den nasjonale dugnaden som feiringen skal være. Jeg setter stor pris på at Stortingets hovedkomite for Grunnlovens 200-årsjubileum legger opp til at fylkesstyrelederne i KS vil bli invitert til de offisielle arrangementene regionalt.

Hovedkomiteen vil lansere sitt offisielle program for jubileet 15. mai 2013. Kommuner og fylkeskommuner kan melde inn sine arrangementer til grunnlovsjubileets arrangementskalender, og de kan eventuelt også søke om å få bli del av det offisielle programmet for jubileet.

Særskilt arrangement ifm. de lokale valgene til grunnlovsforsamlingen

Det nasjonale demokratiet henter støtte fra bred demokratisk deltakelse på lokalplanet. Også grunnlovsforsamlingen på Eidsvoll ble satt sammen med grunnlag i lokale valg. Disse valgene begynte på en ekstraordinær bededag 25. februar 1814 og fortsatte etter hvert som melding om valgene nådde ut. Lokalbefolkningen avga en selvstendighetsed og valgte valgmenn i soknekirkene, og disse valgmennene utpekte representanter fra amtene (fylkene) til grunnlovsforsamlingen.

Dette var et første skritt mot det moderne demokratiet i Norge, der datidens lokale og regionale enheter, sognene og amtene, var helt sentrale. **KS oppfordrer kommunene til å markere dette med et særskilt arrangement.** Dette er også en del av Stortingets målsetting med jubileet. Et slikt arrangement kan gjerne finne sted søndag 23. februar 2014, som er søndagen nærmest datoen da det lokale valget startet, eller da det lokale valget fant sted i den enkelte kommune.

Den norske kirke har bedt bispedømmene ta opp markering av de lokale valgene med menighetene, og mange er godt i gang med planlegging. Det vil være naturlig at kommunens arrangement eller markering skjer sammen med eller i kontakt med kirken – og med historielag, frivillige organisasjoner eller andre samarbeidspartnere – fortrinnsvis med kommunen i førersetet. Mer informasjon og materiell kan dere få fra Hovedkomiteen eller KS, se vedlegg.

Riksarkivet har tilbudt menigheter reproduksjoner av fullmaktene som ble utstedt ved det lokale valget og som representantene hadde med seg til Eidsvoll. Menighetenes mottakelse av fullmaktene koordineres av bispedømmerådene. Kommunene kan imidlertid også få disse fullmaktene, som for eksempel kan henges opp i rådhuset/kommunehuset. Jeg er glad for denne muligheten til å bringe «fullmaktene tilbake til folket», og vil oppfordre kommunene til å bestille disse fullmaktene, og at presentasjon og markering samordnes med kirken.

Kommuner som ønsker slike reproduksjoner, må bestille fra Riksarkivet innen **1. juli 2013**. Mer informasjon om disse fullmaktene fra Riksarkivet er vedlagt.

Oppmerksomhet og debatt om det lokale folkestyret

Grunnloven av 1814 åpnet vei for en rivende utvikling av det norske demokratiet. Denne utviklingen var sterkt knyttet til lokalt engasjement og etablering av lokale representative organer fra vedtakelsen av **formannskapslovene i 1837**.

Grunnlovsjubileet gir en fin anledning til å løfte fram kunnskap om hvordan det lokale folkestyret utviklet seg. Jeg vil i den forbindelse vise til at universiteter og høyskoler stiller fagkompetanse til rådighet i jubileumsåret.

Samtidig oppfordrer Stortinget gjennom grunnlovsjubileet oss til å ta opp hvordan det norske folkestyret virker i dag. Lokalt engasjement og deltakelse ved valg og mellom valg er viktig, og jeg vil oppfordre kommunesektoren særskilt til å fremme debatt om det lokale folkestyrets betingelser i dag. Dette kan gjøres på arrangementet som markerer de lokale valgene til grunnlovsforsamlingen eller arrangementer senere utover våren.

Tid for grunnlovfesting av det lokale folkestyret

Det lokale folkestyret er fraværende i Grunnloven. **Det er tid for å tette dette hullet.** Stortinget skal i neste stortingsperiode stemme over tre ulike grunnlovsforslag om kommunalt selvstyre/lokaldemokrati. KS har også tidligere tatt til orde for grunnlovfesting, og har et sterkt ønske om at ett av disse forslagene skal oppnå nødvendig flertall. Grunnlovsjubileet gir anledning til på nytt å markere at lokalt folkestyre bør inn i Grunnloven.

Hovedstyret i KS har derfor vedtatt å anbefale alle kommunestyre og fylkesting å fatte vedtak med sterk henstilling til stortingsrepresentantene om å inkludere det lokale folkestyret i Grunnloven ved å vedta et av de foreliggende forslagene. Vedtakene kan sendes til Kontroll- og konstitusjonskomiteen på Stortinget og stortingsrepresentantene fra eget fylke, gjerne med kopi til KS. Vedlagt er et utkast til uttalelse om grunnlovfesting av det lokale folkestyret som eventuelt kan brukes som grunnlag. Jeg anbefaler å sende inn slike vedtak i perioden februar til mai 2014, slik at kommunesektorens syn kommer fram på en samlet og tydelig måte.

Med hilsen



Gunn Marit Helgesen
leder

Vedlegg:

1. Det lokale folkestyrets rolle i framveksten av det norske demokratiet
2. Brev fra Riksarkivet om Grunnlovsjubileet 2014
3. Forslag til uttalelse om grunnlovfesting av det lokale folkestyret
4. Lenker til mer informasjon

Kopi:

KS i regionene
Fylkesstyrene i KS
Rådmannsutvalgene
Hovedstyret i KS
Landsstyret i KS

Forslag til uttalelse om grunnlovfesting av det lokale folkestyret:

«Til stortingsrepresentantene

Det lokale folkestyret er en grunnstein i et levende og aktivt demokrati.

Grunnloven av 1814 ivaretok ikke hensynet til at et fullverdig nasjonalt demokrati også må komme til uttrykk på det lokale planet. Manglende regulering av lokaldemokratiet står fortsatt som et hull i konstitusjonen. Forslag om grunnlovfesting har tidligere vært foreslått av representanter fra alle partiene på Stortinget, men hittil har ingen fått nødvendig flertall. Ved markeringen av Grunnlovens 200-årsjubileum er det på tide å tette dette hullet.

Stortinget skal nå stemme over tre ulike forslag om grunnlovfesting av kommunalt selvstyre/lokaldemokrati. (Dokument 12:5 (2011–2012), Dokument 12:19 (2011–2012) og Dokument 12:26 (2011–2012))

Vi oppfordrer stortingsrepresentantene på det sterkeste til at det nå blir et nødvendig flertall for et av disse forslagene.»

Det lokale folkestyrets rolle i framveksten av det norske demokratiet

Samspill mellom lokalt og nasjonalt demokrati

Det nasjonale demokratiet er vanskelig å tenke seg uten et lokalt demokratisk fundament. Forholdet mellom det nasjonale og det lokale demokratiet har vært skiftende og flersidig, men et folkestyre forutsetter at folket engasjerer seg der de er. Det norske demokratiet har funnet sin moderne form i et samspill mellom demokratisk deltakelse nasjonalt og lokalt.

Det norske samfunnet gjennomgikk en dyptgripende demokratiseringsprosess fra 1814 og framover. Utviklingen skjedde på flere hold. Parlamentarisme, utvidelse av stemmerett, framvekst av partier og lekfolks tilgang til offentlige embeter var viktige elementer i demokratiseringen. Kommunene spilte en sentral rolle i denne utviklingen.

Grunnlovens lokale fundament

Det var ikke den jevne mann og kvinne i Norge som tok initiativ til Grunnloven eller vedtok den, men historien viser at også Grunnloven av 1814 hadde en demokratisk forankring med et klart lokalt innslag.

Etter Kjølfreden den 14. januar 1814, der den danske kong Frederik VI avsto Norge til Sverige, stilte prins Christian Frederik seg i spissen for en motstand mot Kieltraktaten og for en selvstendig norsk stat. I stormannsmøtet på Eidsvoll den 16. februar 1814 (Notabelmøtet) ble det bestemt at dette skulle skje ved etablering av et konstitusjonelt styre i medhold av folkesuverenitetsprinsippet. På denne måten ble den enevelde kongemakten tatt tilbake til folket, og folket skulle bruke den til å utforme en grunnlov ved hjelp av en folkevalgt forsamling. Christian Frederik forordnet at folket skulle avgi en troskapsed til selvstendigheten og velge grunnlovsforsamling. Edsavleggelse og valg skulle skje i «soknene», som dermed ble valgkretsene. Valgene av representanter til riksforsamlingen i 1814 representerer Norges første skritt mot demokratiet vi har i dag.

En politisk offentlighet vokser fram i hele landet

Den norske grunnloven var radikal og sikret omtrent 40 prosent av den voksne, mannlige befolkningen stemmerett. På Stortinget møtte nå representanter fra alle landets stender – embetsmenn, byborgere og bønder. Bøndene deltok for første gang i en nasjonal lovgivende forsamling, med samme rettigheter som andre aktører. 1814 ble et vendepunkt i norsk politisk historie, og i kjølvannet av Grunnloven kom en sterk demokratisering og politisering av nye grupper i samfunnet. I tillegg til at bøndene ble mobilisert, fikk vi også en sterk politisk aktivisering av underklassegrupper som ikke hadde fått stemmerett. De som ikke hadde stemmerett, deltok i diskusjoner i skjenkestuer, på kirkebakken og på de lokale tingene.

Lokale representative organer fra 1837

Grunnloven etablerte representativt demokrati på nasjonalt plan. Med formannskapslovene av 14. januar 1837 ble de demokratiske prinsippene fra Grunnloven også gjort gjeldende i lokalt styre og stell. Dette ga grunnlag for en sterk videreutvikling av det norske folkestyret.

Selv om det hadde vært innslag av lokal styring også før 1837, særlig i byene, fikk vi med formannskapslovene en ny politisk arena for folket. Blant annet fikk grupper som manglet kunnskap og politisk erfaring mulighet til å lære dette lokalt, slik at de i neste omgang kunne velges inn på Stortinget.

Utvidelser av stemmeretten – kommunene ledet an

Kommunene spilte en viktig rolle i prosessen mot allmenn stemmerett. Kvinnenes stemmerett ble først innført ved tilsynsutvalg for skolene fra 1885, ved lokale folkeavstemninger om brennevinnssamlag fra 1895 og ved kommunevalg i 1910. De største endringene i stemmerettsreglene ved stortingsvalg skjedde i en kort periode rundt forrige århundreskifte. Det begynte med noen mindre justeringer i Grunnloven i 1884 og sluttet med innføringen av allmenn stemmerett også for kvinner i 1913. Kommunene har vært viktige for å integrere stadig større deler av befolkningen i samfunnsfellesskapet gjennom demokratisk deltakelse som det nasjonale demokratiet ikke har åpnet for. I våre dager gjelder dette særlig innvandrere som ikke er norske statsborgere.

Demokrati mellom valg

Kommunesektoren gir økt mulighet til politisk deltakelse ved at det blir flere demokratiske beslutningsarenaer og mer nærhet mellom folket og de styrende organene. Kommunesektoren har åpne møter og offentlige sakslister. På denne måten inviteres alle til debatt. Når politiske beslutninger treffes på denne måten, åpnes muligheten for en offentlig prøving av de ulike synspunktene. På denne måten sikres både demokratisk deltakelse og gode beslutninger. Slik bidrar kommuner og fylkeskommuner til demokratisk deltakelse også mellom valg, og muligheten til slik deltakelse utvides kraftig hvis vi sammenligner med muligheten til å delta i det nasjonale demokratiet.

Fortsatt hviler det nasjonale demokratiet på lokal demokratisk deltakelse.

Saksprotokoll i Valgnemnda - 20.10.2011**Behandling:**

Da Arnfinn Johansen er foreslått som vara til formannskapet byttes han ut med Einar Bødker som også foreslås som nestleder.

Enstemmig innstilling:

Som medlemmer og varamedlemmer av kontrollutvalget for perioden 2011-2015 velges:

Medlemmer:

AP, SV, SP

Einar Bødker(AP)

Kurt Johansen (SV)

Tove Berre (SP)

Varamedlemmer:

Grete Loe (AP)

Morten Ness Nilsen (SV)

Bente Frøland (SP)

H, FRP, KRF

Jan Arild Ellingsen (FRP)

Elisabeth Alstad (H)

Edel Russaanes (FRP)

Åse Tjørve (H)

Som leder velges Jan Arild Ellingsen

Som nestleder velges Einar Bødker

Saksprotokoll i Kommunestyre - 20.10.2011**Behandling:****Enstemmig vedtak:**

Som medlemmer og varamedlemmer av kontrollutvalget for perioden 2011-2015 velges:

Medlemmer:

AP, SV, SP

Einar Bødker(AP)

Kurt Johansen (SV)

Tove Berre (SP)

Varamedlemmer:

Grete Loe (AP)

Morten Ness Nilsen (SV)

Bente Frøland (SP)

H, FRP, KRF

Jan Arild Ellingsen (FRP)

Elisabeth Alstad (H)

Edel Russaanes (FRP)

Åse Tjørve (H)

Som leder velges Jan Arild Ellingsen

Som nestleder velges Einar Bødker